

MODULARIO
F. rig. rend. 497



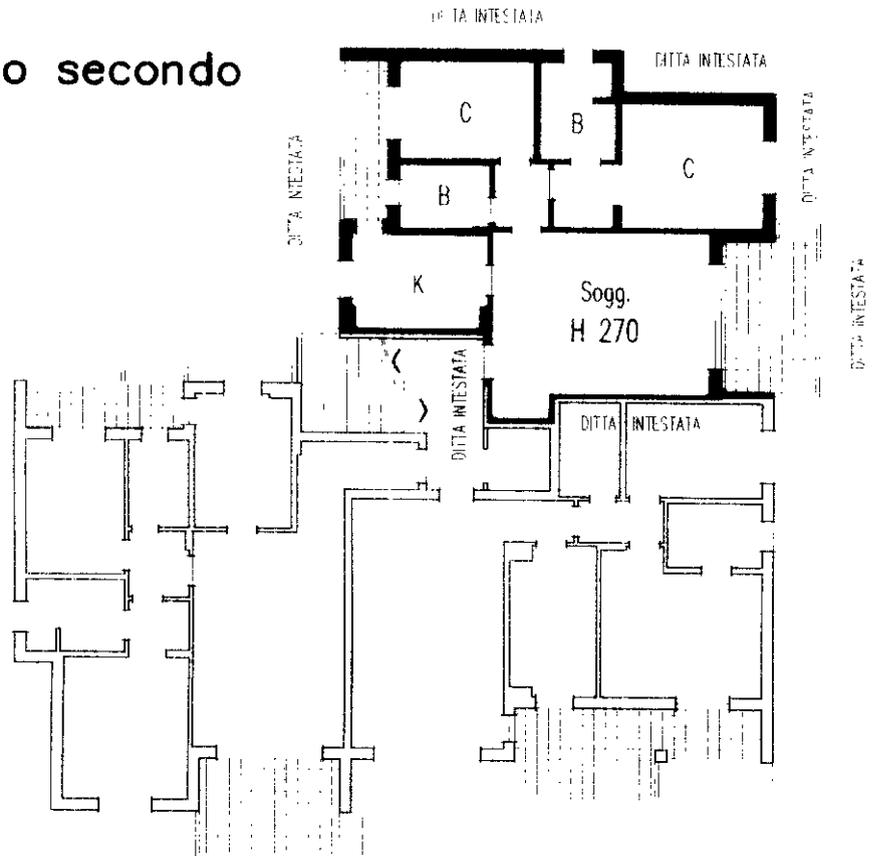
MINISTERO DELLE FINANZE
DIREZIONE GENERALE DEL CATASTO E DELLE SUE ATTIVITÀ
CATASTO EDILIZIO URBANO (R.D.L. 13-4-1939, n. 652)

MOD. BN (CEU)

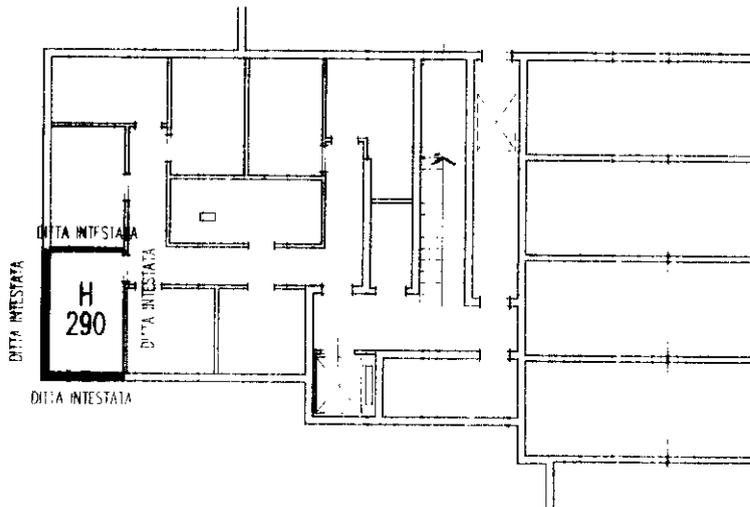
LIRE
250

Planimetria di u.i.u. in Comune di **SEREGNO** via **San Vitale** civ.


piano secondo



piano cantina



ORIENTAMENTO



SCALA DI 1:250

Dichiarazione di N.C.
Denuncia di variazione
Ultima planimetria in atti

Completata il Geometra
(titolo, cognome e nome)
D'ANDRIA ALFONSO

RISERVATO ALL'UFFICIO

Catasto dei Fabbricati - Situazione al 20/05/2019 - Comune di SEREGNO (I625) - < Foglio: 9 - Particella: 268 - Subalterno: 25 >
VIA SAN VITALE n. SC.piano: 2-S1

Roma - Istituto Poligrafico e Zecca dello Stato - P.V.